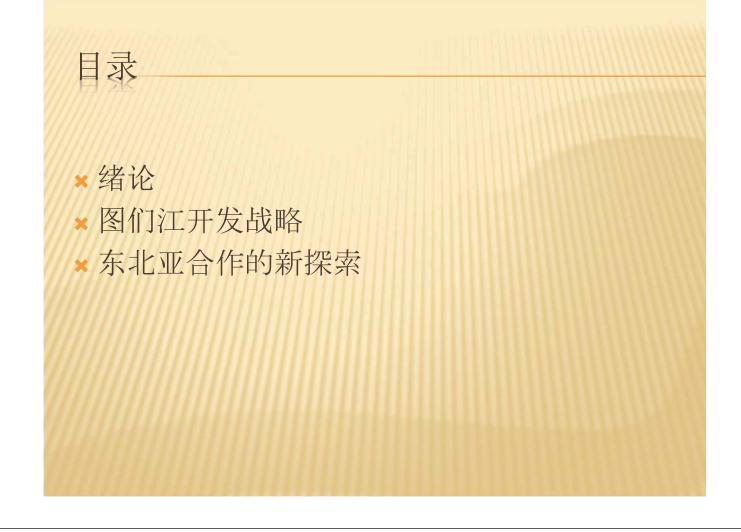
2017 Northeast Asia International Conference for Economic Development (NICE) in Niigata

C-ZHAO



中国 延边朝鲜族自治州企业联合会 企业家协会 执行副会长 赵哲学

©ERINA





冷战时期东北亚区域一直成为各国合作的"禁区"。 1991年10月,UNDP向世界宣布图们江下游开发计划。 从此东北亚合作开始浮出水面,一举成为世界的热 门话题。图们江开发和东北亚合作之所以成为世人 的注目,是因为,第一,上世纪六十年代发生"日 本经济奇迹",七八十年代发生"汉江奇迹",九 十年代开始发生"中国奇迹"。2009年8月,中国政 府宣布国《图们江区域合作开发规划纲要-以长吉图 为开发开放先导区》。从此,新一轮的图们江开发 开始启动并再一次受到世人的瞩目。

©ERINA

2017 Northeast Asia International Conference for Economic Development (NICE) in Niigata

C-ZHAO

图们江开发战略 ---->

(一) 中国提出长吉图开发项目的背景

1. "点-线-面"与开发开放战略

中国的"点-线-面"由邓小平先生在1978年提出:让一部分人,一部分地区先富起来,逐步实现共同富裕时提出的经济开放政策。因此,长吉图开发开放战略是与中国发展战略一脉相承的战略方针。

2. 振兴中国东北老工业基地战略的延续

2003年颁布实施的振兴东北老工业基地战略方针中,长 吉图开发开放战略起着核心的作用,尤其是通过装备制造业 的振兴,不仅能促进企业产业的发展也可以带动相关产业的 发展。

二、图们江开发战略

(二)中国长吉图开发开放先导区主要内容

1. 地理范围

长吉图开发开放先导区范围包括中国吉林省长春市、吉林市部分地区以及图们江一带,总面积为约3万平方公里,人口770万,经济规模占吉林省的1/2以上,是图们江地区合作、开放的核心区域。

二、图们江开发战略

2. 长吉图先导区地域分工

长吉图先导区从空间结构上分为对外合作窗口、前沿、 腹地3个部分。

第一,把中国吉林省珲春市作为对外开放窗口。

第二,把中国吉林省延龙图(延吉、龙井、图们)视为 对外开放的前沿。

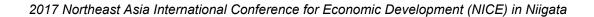
第三,把长吉(长春、吉林)两个城市视为腹地。

二、图们江开发战略

(三)中国长吉图开发开放先导区核心目标

长吉图先导区建设的关键是开辟对外通道,长吉图先导 区的国际通道是可以贯通中国东北经济地带、俄罗斯远东港 口和朝鲜北部地区港口。利用综合交通运输基础网,连接蒙 古乔巴山-中国啊冻山-白城-长春-珲春-俄罗斯扎鲁比诺及朝 鲜罗先的大通道。

建设长吉图先导区国际大通道促进吉林省及东北亚整个 地区内建立立体的交通网,并有效建设中-蒙、中-俄、中-朝 国境线道路、铁路、港口的建设和联系。



C-ZHAO



二、图们江开发战略

1. 中朝经济合作

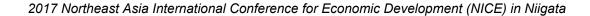
中朝合作中,中方最关注的是罗津港改造扩建,并通过 罗津港的运用确保中国东北地区与日本、韩国及北美地区的 货物运输畅通。

2. 中俄经济合作

中俄合作主要目标是通道建设,中国吉林省东北亚铁路 集团与俄罗斯SUMA公司共同合作开发俄罗斯扎鲁比诺港。

3. 中蒙经济合作

在图们江开发战略中中蒙合作建设罗津-哈桑-珲春-长春-阿尔山-乔巴山铁路通道建设,这个通道号称第二欧亚大陆桥。



C-ZHAO

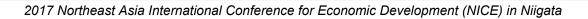


三、东北亚合作的新探索

一、以中国的角度来看,通过中朝经济合作来开发 罗先市是实施长吉图战略的先行合作领域。

二、以朝鲜的角度来看,通过中超经济合作开发罗 先市会推动朝鲜未来的经济发展。

三、以东北亚其他相关国的角度来看,通过中朝经 济合作来开发罗先市会在今后给东北亚各相关国提供巨 大的商机。



C-ZHAO

